Rodada 2 - Integração do uso e ocupação do solo com meio ambiente

			PLANC	DIRETOR D	taria PMI/SED DESENVOLVI	MENTO S	USTENT	AVELD	E IMBIT	UBA		
ngulo	DE PLANEIA	1000			MATTER MATTER	m. Nova form					***	-
	2040 URS	COALST!				PADROES D CONCAÇOS						
20mile DE VSO	L'un minima	OCCUPATAD DO	4.5.0	CONTRACT NO	COENCENTE DE	AND		New	CONFAINTS	ABSORVENTE ABSORVENTE		
	escent on		TOTAL	mdrime (m)	Freeb	Funds	um	Bates				
505						REFERENCIAS	_			_	*	
COMPATE USCS	ILC ACE DE			eses Byth								
rianor		* Aurora * Sumbo * Sumbo	o I metraci a Proprie Es a Proprie Es		, gara con controllo 1950: 1974 di Lista 1958: Veccounts - PSS	ar Program Medi	Fam & L	rinc, sum no e lavrina i	mare sup-	e mide f	. wo . wa a	benjera

ZPA2

ZPA2

DRAIA DA RIBANCERA

ZRUR.7

ZRUR.7

DA1

VILLA NOV
ALL VORADA

PAES LEME

ZPA1

AMORRO DO
MRIM

Mapa da delimitação da região de planejamento III

Região III zoneamento ZUE-2 - Zona de Uso Especial

PONTOS POSITIVOS		PONTOS NEGATI	IVOS	
Participantes:				

Rodada 2 - Integração do uso e ocupação do solo com meio ambiente

-		_	-	NEXO de Por	taria PMI/SEC	URB n' n'	E d- 30		uhro de	2011		
			PLANC	DIRETOR D	E DESENVOLV	IMENTO S	HETTER	Auer r	IN MIT SA	TURA		
Mesilo	DE PLANEIA				Bairros Paci Incom	Lenne Cont	ULADO	Vie Arre	ede Via	Nove About	nda Riberceir	, vie
	GONG URS	THE JOS				PARAOUS (1					
DE USO	-			COSTORN'S DE	APPONENTAMENTO	4		Freis	-	1505 COMMATRIES	ASSORIENTE	
	POOPUE INT	-	Innine		TOTAL	-	-	Funds	Lame	-		
211					_						400000	
Same.						REPEMBERCIAS	()					
USOS	record	14 Char	n X ber	DE HIGHE FIRE	and perhaps II read	MILEN S	1 Amazen	de Carpet des	Sea H	dayle ir ve	GR W MI PISA	no portuine
LIGORGA		* Auch * Abri * Santi * Santi	aylo 200 i gr i netta i g ingre in g ingre in	une less de 130n de	arre or analysis again staff is Line again bersana - Pgay	de Program Medi	-		raris No		hara e londa da	

Fonte Anexo da Portana PMUSEDURB nº05, 20 de outubro de 2011, 2019.



Mapa da delimitação da região de planejamento III

Região III Zoneamento ZP1 - Zona Porto


PONTOS POSITIVOS

_ Já tem alguns galpoes Industriais naquela área.

PONTOS NEGATIVOS

Bornhousen edecuria parnitina dua industrial.
Podendo sur a postir do caic.
Devekia permitir dos dois lados

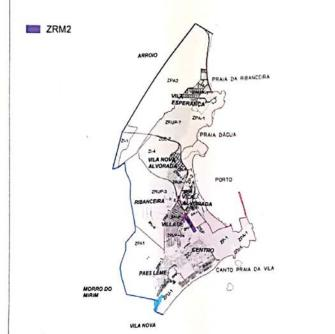
Participantes: Failer Dacholo Veriz



Rodada 2 - Integração do uso e ocupação do solo com meio ambiente

			PLAN	DIRETOR D	Taria PMI/SEE EESE/IVOLV IZADAS DO PE	MENTOS	USTIN	AVELO	E IMBI	UBA		
mento	DE PLANTIA	_			Bairres Fass Espe	Larry Com	n, Village,	Villa Novir	ata, Via A	toys May	els, Sibanceira	Ville
	COSC	EXPLICE AND TOO	ıt			PACKAGE !	1					
firmas .		Freigns mores		TOT PERSONNEL PROPERTY OF		Altera		Berry	- 165	COMPATIVES	MOLO NATURAL ASSOCIATION	
be uso	PRINCE ME		Labrus	Mental Schadycoo	101AL	-	President	-	-	Distre		20100000
M	NO.02	v.a	-	2.00	12.00		~			CORNER OF THE PROPERTY OF THE	1,39	
_		_				serenticus	_					
COMPARE USCS	N. EASE SE	Appellan	ans 1 (*	Company Cartery	L'asserte & German L'asserte & Galle 14 partier a collection 18 co	Sires is annual	hem ti a	Min e militare	ta house	en bear	- Septem 18 ton	
LEGENCA		1 400	njër prek n e i restra s e Projeti i t e Projeti i t	ura loss de 130s. Il	ugarajat di Lang ugarajat di Lang	or Comment of the Party of the	fried season	-				brana.

Fonte. Anexo da Portana PMI/SEDURB nº05, 20 de outubro de 2011, 2019.



Mapa da delimitação da região de planejamento III

Região III zoneamento ZRM2 - Zona Residencial Mista

PONTOS NEGATIVOS PONTOS POSITIVOS Participantes:

ETAPA - 4 Diagnóstico 👼 imbituba

Rodada 2 - Integração do uso e ocupação do solo com meio ambiente

_		_		ANEXO de Po	ortaria PMI/SI	DURB n*	05 de 2	o de ou	tubro d	e 2011		
			PLAN	O DIRETOR D	E DESENVOL	MENTO	SUSTRA	TAVEL	DE IMB	TUBA	STATE OF	-
			FICHAS	PARTICULA	HIZADAS DO	LANO RE	GULADO	OREDO	USO D	OSOLO	-	Or F
mule	DI PLANE	AMINTO	n um		American Fac	re Estima, Estima Transpa	ru Vilege	Via Non	ana Via	Name Afron	ata Attendo	A Vila
		BANK TO	4			FARMORE ESPECAÇO	15					
PONAL .	-	Interior of		COMPANIE OF	CONTICENTE DE	Atres	Brooking				COMPARINTS	ARBONIENTE
DE 0100	m Late	m Late	with and and desire	desire	TOTAL	-	Provide	-	-	-		-
70					- 12	18					14	
						REFERENCIAS				_		_
COMPATE VICE	LEIADE DE	1	e 14 Gerei		the time excellence on the			100				
		* 400 *	I memory	rie taux m (Xir jir)	militar a lang as fragile of	And the sail	Jan a b	antel	nanti mape		100.000	
RUDGA		-	Proper Feb	non Papers in Section	, b. Normaku - PERN							

Fonte: Anexo da Portaria PMI/SEDURB nº05, 20 de outubro de 2011, 2019.



Mapa da delimitação da região de planejamento III

Participantes:

Região III Zoneamento ZPA-2 - Zona de Proteção Ambiental (Dunas, Golfe) PONTOS NEGATIVOS PONTOS POSITIVOS

Rodada 2 - Integração do uso e ocupação do solo com meio ambiente

				NEXO de Po	rtaria PMI/SE	DURB nº 0	5. de 20	a de oud	ubro de	2011		
			PLAN	D DIRETOR D	HZADAS DO F	MIMENTO:	SERVICE	TANKS !	W 19490	THEFA		No. of the
Heilo	te Pareis				Berree Fa	rates	ti, Village	Via Nor	wite. Vite I	kere Aser	eta, Kitomanir	, Via
		N.CHART				PRINCES BENEAU	Z .					
STANS OF USO	-	Testada Lateracia	Aut m	COMPANIE DE	COEPCENTS DE			Report III			US/OS COMPATIVOS	SOLO NATURAL ASSORVENTE
711		Shire de Suadra	tream	цинос	1074		Perm	-	Lateral	Statement		
	_	_	_			regulación	_			_	1925	
COMPATE VIOLE	HEART IX				the resemble is a							
LEGENCA	litere a		Francis Francis Francis	and hose of 150m in	urger a petr de Lette urger a petr de Lette urge tempolitie - PER	D Property likely	Face to to	ante de la constanta de la con	etek Yok	****	here e teres es	-


Fonte Anexo da Portaria PMI/SEDURB nº05 20 de outubro de 2011, 2019



Mapa da delimitação da região de planejamento III

Região III zoneamento ZPA-1 - Zona de Proteção Ambiental (Morros)

PONTOS POSITIVOS	PONTOS NEGATIVOS	
	1 1	
	-	
	1	
	1 7	
	1	
	1 3	

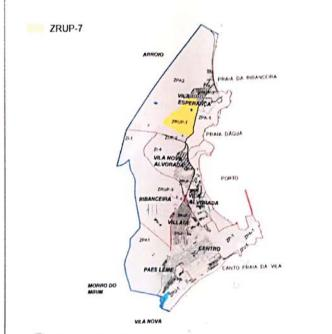


ETAPA - 4 Diagnóstico 👼 imbituba

Rodada 2 - Integração do uso e ocupação do solo com meio ambiente

			PLANC	DIRETOR D	DESTAVOLV	ANO REG	USTER	AVILL	HIMBI	SOLD		
Nesko	-	_	_		Sefrine Feet	term (and	s. Village,	Y 14 M	ede Vist	erra Aires	els, filterasis	***
		STORED TO	1		,	PARTICIPATE OF						
PIRMAS.		Tradesta extense (and Parish S. 17)		COMPAGNITY OF	AND STREET, ST.	Atres		Auto		Commandering	DOLD BATHER	
11.000	POCRUE INTO	=:		(Seption)	TOTAL.	-	Frants	-	-	-		
mei	1860		**	1.0	116	*100	19.00	EC.		LIE	9490	146
		_	-			Angendarias	_	- Contract	_			
COMPATE VSCS	M. Space 64											
(.BORN)A	. BORNIA		Fragity In	are been in the de	man and the later	-	1			4		


Fonte Anexo da Portana PMI/SEDURI! nº05, 20 de outubro de 2011, 2019




Mapa da delimitação da região de planejamento III

Participantes

Região III Zoneamento ZRUP-7 - Zona Residencial Uni e Pluri Familiar PONTOS NEGATIVOS PONTOS POSITIVOS

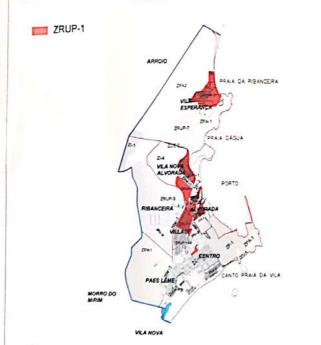




Rodada 2 - Integração do uso e ocupação do solo com meio ambiente

		_			rtaria PMI/SE							
					E DESENVOLV						-	
	1000		FICHAS	PARTICULAR	IZADAS DO P							
make	N PARE				fice	pine (area and)	e. Vilupe.	Via Alex	wite, original	Alege	NA, Riturcary	sia
=		CO.Nus T				EFO.CO						
204		Landard and		CONCOUNT OF	mercent x	enn l		Nec			SOLO MENTAL	
2.5	-222	parts	-	DEPARTO TO	MOST MET.		-	***	-	Stere	CONFARMES	MICHEL
P.P	RP HS 15 TE			1.6	1,8	1.0	6.2	200	139		233312	125
_						CONTRACT						_
501	E FEATURE	See 1	Ster W	I retain partie	I was I were	1 300	Same of	PS. 800	SH SPINE	e I (som	was blooming	e tuma 1
menca			GE 318 (or bear the second	Mar 1 200 0 100		feet		ne co	*****	-	-

Forte Anexo da Portaria PMI/SEDURB nº05, 20 de outubro de 2011, 2019



Mapa da delimitação da região de planejamento III

Região III zoneamento ZRUP-1 - Zona Residencial Uni e Pluri Familiar

PONTOS NEGATIVOS

Ja tem alguns gallos Indústriais naquela área.

Ma AV maneta Konder
Bornhowen deveria
Permittiv airea industrial
Poder Lo sur a partir
Devenia permitir des
Jois labos.

PONTOS POSITIVOS

Rodada 2 - Integração do uso e ocupação do solo com meio ambiente



Fonte: Anexo da Portana PMI/SEDURB nº05, 20 de outubro de 2011, 2019.



Mapa da delimitação da região de planejamento III

Região III Zoneamento ZRUP-1a - Zona Residencial Uni e Pluri Familiar

PONTOS POSITIVOS

- BAIRE RANGIAGO

PONTOS NEGATIVOS

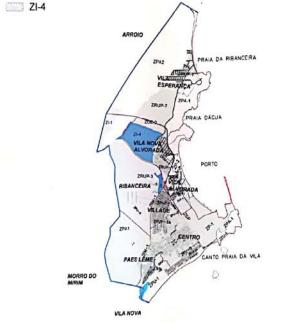
- ALTO PLACEUTUIL OF REBAITAMENTS
- FALTID DE GANGAMENTO
- ALTURA PORMITTON NÃO CONSTORAR.

 9 TORRO 00 RESERVATORIO D'AGUA.
- * PERMISSIVIDADE P/ CONSTRUIR EDIFIC.
 NA AUSÉNCIA DE REDE COLETORA

antes:

Rodada 2 - Integração do uso e ocupação do solo com meio ambiente

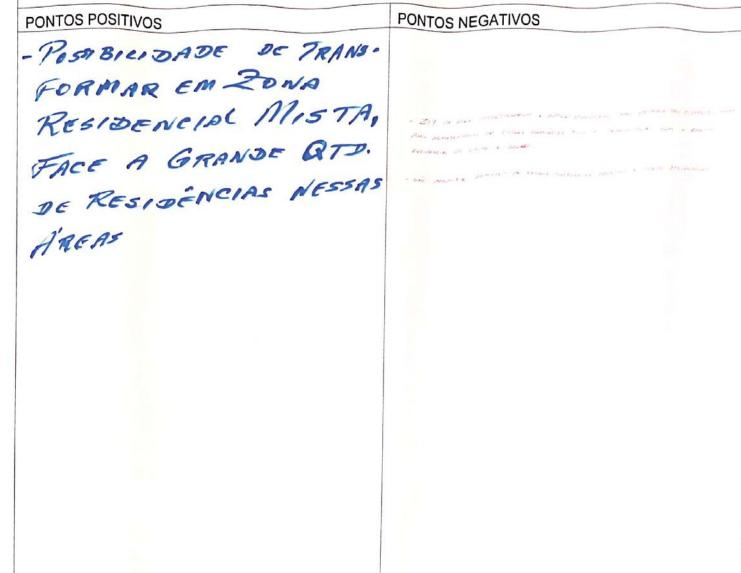




Mapa da delimitação da região de planejamento III

Região III zoneamento ZI-4 - Zona Industrial

Participantes: Every Somewhereney / FRED



Zona Industrial

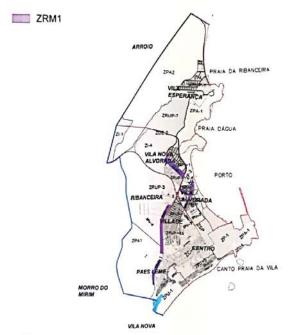
PONTOS NEGATIVOS

RESIDENCIAL DO VILLAGE E GOODE For penatender of concat pagnacios 214 DA DICEN promoter De Careas Parsoneris packing a aless desinerens consessence is outed MONUCHAL NA

ETAPA - 4 Diagnóstico 🚍 imbituba

Rodada 2 - Integração do uso e ocupação do solo com meio ambiente





Mapa da delimitação da região de planejamento III

Região III zoneamento ZRM1 - Zona Residencial Mista

- ARGAS PORTUARIAS; DIRETOR VIGENTE;

PONTOS POSITIVOS

PONTOS NEGATIVOS

Participantes: FRED/EWALDO

Rodada 2 - Integração do uso e ocupação do solo com meio ambiente

				NEXO de Po	rtaria PMI/SEE	DUDB - O	5 de 20	de out	ubro de	2011	_	_	
200			PLAN	D DIRETOR D	E DESENVOI V	MARKETON S	HISTORY	TAVEL D	E IMBI	TUBA	100		
		0	FICHAS	PARTICULAR	IZADAS DO PI	LANO REG	ULADO	REDO	USO DO	SOLO	1000	A STATE OF THE PARTY OF	
merro	DE PLANEIA	MENTO	usn		Painter Par	lame, Card	n, Village,	Ville Alivor	eda, Vila i	Anna Alver	ade, Whereave	, Vila	
		SCIONANTI LIAISTICOS				PADMOES EDMICAÇO							
DE USC	-		Learning P.		CONFIGURATE DE	DESCRIPTION OF APROVENTAMENTO		Resum (M)				USOE COMPATIVES	SOLD NATURAL
	rootie =	Bird &	Enquire	TERRENC	TOTAL	-		Paralle	Lateral	Blend	- Armen	ABSONVENT	
29	SEE	××.	加莱	1.50	15	10.00		//Clair	8.00	5.00+	1 16 7 16 E 3 230	120	
COMPATE USOS	KEAN OL	* A solice	A MES		If Carages (debug more are constructed inches (1979 de 1996)	_			net se	i i distati	persona II india	ha i i ile k	
Listerca		f new	Provide Common Pr	ena Patrico de Realiz o E parcento	oph fermana - PERS	•							

Fonte Anexo da Portaria PMI/SEDURB nº05, 20 de outubro de 2011, 2019



Mapa da delimitação da região de planejamento III

Participantes: (worder Steeresters

Região III zoneamento ZSP - Zona Serviço Portuário PONTOS POSITIVOS PONTOS NEGATIVOS

ZC-1 - Zona Centro

PONTOS NEGATIVOS

- IMPACTO DAS PERMISSIVIDADES ATVAIS SOBRE A MOBILIDADE URBANA
- IMPACTO DAS PERMISSIVIDADES ATVAIS SOBRE A MOBILIDADE URBANA
- FALTA DE FISCALIZAÇÃO EFETIVA SOBRE OS PRÉDIOS "MODERNOSM E SUAS
- FALTA DE FISCALIZAÇÃO EFETIVA SOBRE OS PRÉDIOR NA REGIÃO CENTRAL E

ESTAÇÕES DE TTO INDIVIDVAIS -> FEDOR NA REGIÃO CENTRAL E

POLUÍÇÃO CRESCENTE DAS PRAIAS
- CONSTRUÇÕES SENDO APROVADAS SEM RESPEITAR LEIS VIGENTES
- CONSTRUÇÕES SENDO APROVADAS SEM RESPEITAR

FISCACIZAÇÃO DOS DESPEJOS DE DEJETOS NA REDO DE ESCOPO TRATADO NÃO EXISTE POR PARTE DA PREFEITURA/SERVA

Rodada 2 - Integração do uso e ocupação do solo com meio ambiente

ANEXO da Portaria PMI/SEDURB nº 05, de 20 de outubro de 2011 PLANO DIRETOR DE DESENVOLVIMENTO SUSTENTAVE DE IMBITURA RENAS PARTICULARIZADAS DO PLANO REGULADOR EDO USO DO SOLO SERVE PROPREME PRESENTA PARTICULARIZADAS DO PLANO REGULADOR EDO USO DO SOLO SERVE PROPREME PRESENTA PARTICULARIZADAS DO PLANO REGULADOR EDO USO DO SOLO SERVE PROPREME PRESENTA PARTICULARIZADAS DO PLANO REGULADOR EDO USO DO SOLO SERVE PROPREME PR

Fonte Anexo da Portana PMI/SEDURB nº05, 20 de outubro de 2011, 2019



Mapa da delimitação da região de planejamento III

Região III Zoneamento ZC-1 - Zona Centro

PONTOS POSITIVOS

PONTOS NEGATIVOS

- IMPACTO DAS PERMISSIVIADES ATMIS SORRE A MOBILIDADE URBANA
- FINTA DE FISCALIZAÇÃO EFETIVA SOBRE OS PRÉDICIS MODERNOSA E SYAS

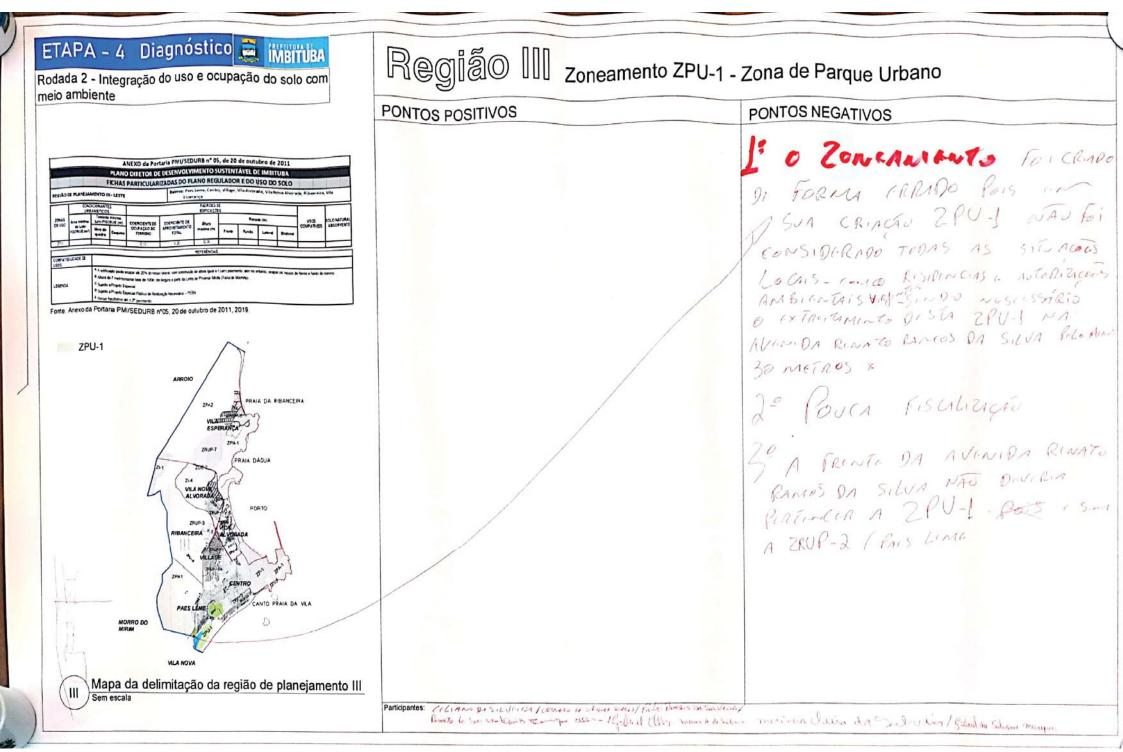
ESTAÇÕES DE TTO INDIVIDICATO FEDOR NA REGITO CENTRAL E

ESTAÇÕES CRESCENTE DAS PRAÍAS

- CONSTRUÇÕES SENDO APROMIDAS SEM RESPEITAR LEIS VIGENTES

FISCALIZAÇÃO DUS DESPEJOS DE DEJETOS NA RECO DE ESCOTO TRATADO MAS EXISTE POR PARTO DA PREFEITURA/SOMEMA

icipantes: 1200) LANKEN / EWADO STECIFUBEAGEN



Rodada 2 - Integração do uso e ocupação do solo com meio ambiente

Fonte. Anexo da Portana PMI/SEDURB nº05, 20 de outubro de 2011, 2019.



Região III zoneamento ZRUP-2 - Zona Residencial Uni e Pluri Familiar

PONTOS POSITIVOS	PONTOS NEGATIVOS
	- FACTA DE DELIMITAÇÃO 145 PRAÇAS PÚBLICAS
	-19 QUADRA TETREO + 2 PAV.
	_ 3º QUADRA TERRED +2 PAV.
	- RETORNO DOS PADROES ORIGINAIS DO PLANO DIRETOR 2005
	ANDERION FLATZ CARIN ALBURY
Participantes:	14 HON HENGINE

ETAPA - 4 Diagnóstico 👼 imeltura

Rodada 2 - Integração do uso e ocupação do solo com meio ambiente



Fonte. Anexo da Portaria PMI/SEDURB nº05, 20 de outubro de 2011, 2019



Mapa da delimitação da região de planejamento III

Região III Zoneamento ZRUP-2a - Zona Residencial Uni e Pluri Familiar

PONTOS POSITIVOS

- PRORTUNISADE

DE DISCUTIR

PONTOS NEGATIVOS

-LEI 3952/2011 M COWTABILIZA

ALEAS DE GALAGEM E

CUBELTURA NOS 12m2

INDICADO.

- ALTERAÇÃO DO ZONEAMENTO P/ ZRUP-ZA.

PLAGAS DESTA LONA ELUP. 2A

- RETORNO DOS PARÂMETROS ORIGINAIS

Jaison, Kary, Carlo Allito, Anderson France Knokens

Rodada 2 - Integração do uso e ocupação do solo com meio ambiente



Fonte Anexo da Portara PMI/SEDURB nº05, 20 de outubro de 2011, 2019



Mapa da delimitação da região de planejamento III

Participantes'

Região III Zoneamento ZPU-5 - Zona de Parque Urbano

PONTOS POSITIVOS

- NÃO CARACTERIZAÇÃO DA

FEFROVIA NO PLANO